









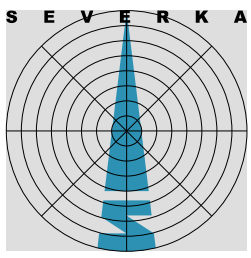


-  HRANICE ŘEŠENÉHO ÚZEMÍ = HRANICE OBCE
-  HRANICE KATASTRÁLNÍCH ÚZEMÍ
-  KATASTRÁLNÍ ÚZEMÍ - POPIS
-  OBLAST KRAJINNÉHO RÁZU - POPIS
-  HRANICE MÍST KRAJINNÉHO RÁZU
-  MÍSTA KRAJINNÉHO RÁZU - POPIS
-  MÍSTNÍ PŘÍRODNÍ KRAJINNÉ DOMINANTY - VRCHOLY
-  MÍSTNÍ PŘÍRODNÍ KRAJINNÉ DOMINANTY - ÚDOLNÍ NIVA
-  MÍSTNĚ VÝZNAMNÉ VYHLÍDKOVÉ BODY
-  DÁLKOVÉ MIGRAČNÍ KORIDORY VELKÝCH SAVCŮ



**BENEŠOV NAD PLOUČNICÍ**  
 NÁZEV DÍLA - STUPEŇ - FÁZE  
**ÚZEMNÍ PLÁN - NÁVRH**  
 SCHÉMA  
**SCHÉMA VYMEZENÍ JEDNOTEK KRAJINNÉHO RÁZU A VÝZNAMNÝCH KRAJINNÝCH DOMINANT**